

Nutzungsorientierung, Standardisierung und *open data*

Überlegungen zur Erschließung von Sammlungsgut am
Beispiel des Grazer Archivinformationssystems (GAIS)

Tamara Kefer

Stadtmuseum Graz GmbH/Stadtarchiv Graz

Nutzer/-innen-Feedback 2.0



Folgen

Finally, you can smell like history with the release of our new perfume, Archivist! Spritz it on whenever you want to feel like an archivist. #AprilFools

THE STORY OF THE PERFUME
Archiviste celebrates the National Archives' commitment to history, imbued with a distinct crackle of nylon and layer of parchment that invoke textual treasures, while the peppery notes of electricity reflect the mission of digitization and open access. With a drydown of sharp notes of vinegar syndrome and powdery red soil, each whiff will remind you of the importance of preserving history.

REVIEWS

★★★★★
I visited the National Archives in the eighth grade. This scent makes me feel like I'm standing in front of the Constitution again for the first time!

★★★★★
As a researcher, I'm always looking for history-based scents. This one is a keeper! Too bad this perfume is an April Fools joke.

06:10 - 1. Apr. 2019

67 Retweets · 169 „Gefällt mir“-Angaben



John Michael @johnmichaelpix · 9 Std.
Antwort an @USNatArchives
What is the REAL JOKE is the search capability of the catalog and the low resolution of the images

🗨️ 1 📌 1 ❤️ 1

Warum Nutzungsorientierung?

- „Mooers' law“ (Calvin Mooers, 1959)
 - “An information retrieval system will tend *not* to be used whenever it is more painful and troublesome for a customer to have information than for him not to have it.”
 - „Ein Information-Retrieval-System neigt dazu, nicht benutzt zu werden, wenn es für einen Benutzer unbequemer und mühsamer ist, über Informationen zu verfügen, als sie nicht zu besitzen.“

Erschließungsgrundsätze GAIS

- Nutzungsorientierung
- Standardisierung
- Nachnutzbarkeit
- Open data
- Interoperabilität
(Datenaustauschbarkeit)

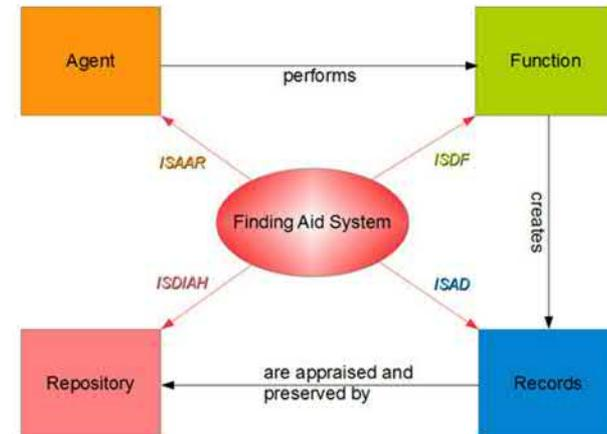


Exkurs: Interoperabilität

„Datenaustauschbarkeit“

- Die Fähigkeit, dass zwei oder mehrere Systeme oder Teilsysteme Informationen austauschen und die ausgetauschte Information nutzen
- Erlaubt Austausch von Metadaten bzw. Verlinkung

ICA-Standards



Normdaten und Austauschformate

Zwei Wege zur Interoperabilität

- **Normdaten:** Daten werden in einer normierten Weise erstellt und vorgehalten, damit sie in andere Systeme importiert und von ihnen nachgenutzt werden können
- **Mapping:** „gemappt“ = aufeinander abgebildet

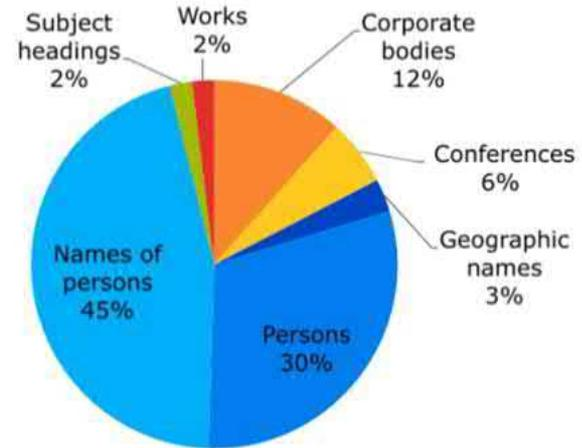
Crosswalk ISAD(G) - EAD

A.1. ISAD(G) to EAD	
ISAD(G)	EAD
3.1.1 Reference code(s)	<eadid> with COUNTRYCODE and MAINAGENCYCODE attributes<unitid> with COUNTRYCODE and REPOSITORYCODE attributes
3.1.2 Title	<unittitle>
3.1.3 Dates	<unitdate>
3.1.4 Level of description	<archdesc> and <c> LEVEL attribute
3.1.5 Extent and medium of the unit	<physdesc> and subelements <extent>, <dimensions>, <genreform>, <physfacet>
3.2.1 Name of creator	<origination>
3.2.2 Administrative/Biographical history	<bioghist>
3.2.3 Archival history	<custodhist>
3.2.4 Immediate source of acquisition	<acqinfo>
3.3.1 Scope and content	<scopecontent>
3.3.2 Appraisal, destruction and scheduling	<appraisal>
3.3.3 Accruals	<accruals>
3.3.4 System of arrangement	<arrangement>
3.4.1 Conditions governing access	<accessrestrict>
3.4.2 Conditions governing reproduction	<userrestrict>
3.4.3 Language/scripts of material	<langmaterial>
3.4.4 Physical characteristics and technical requirements	<phystech>
3.4.5 Finding aids	<otherfindaid>
3.5.1 Existence and location of originals	<originalsloc>
3.5.2 Existence and location of copies	<altformavail>
3.5.3 Related units of description	<relatedmaterial> <separatedmaterial>
3.5.4 Publication note	<bibliography>
3.6.1 Note	<odd> <note>
3.7.1 Archivist's note	<processinfo>
3.7.2 Rules or conventions	<descrules>
3.7.3 Date(s) of descriptions	<processinfo><p><date>

Gemeinsame Normdatei (GND)

- Die Gemeinsame Normdatei (GND) enthält Datensätze zu: Personen, Familien, Körperschaften, Konferenzen, Gebietskörperschaften bzw. Geografika, Sachbegriffe und Werktitel

GND: "Gemeinsame Normdatei"
"Integrated Authority File"



3 | Reinhold Heuvelmann | GND and URIs | OCLC Linked Data Roundtable: Stories from the Front | January 9th, 2016

Eingabemaske GAIS

Bestand bis Stück

Bestandsgruppe Titel (Bestandsgruppe): 1.1 Signatur (Bestand bis Stück):
4.2.1.17.3 4.2.1.17.3 Publikum

1.1 Signatur: 1.2 Titel:
4.2.1.17.3-AC2/02/04-1 Touring Hotel Graz: Gesamtdarstellungen

Archivaliengattung: Altsignatur:
AC2/02/04-1

Bestand bis Stück Detail

1.3. Entstehungszeit Entstehungszeit von (D: Entstehungszeit bis (D: 1.4 Verzeichnungsstufe: 1.5 Umfang:
1947 01.01.1947 31.12.1947 Akt 7 Blatt

2.1 Provenienz:
Stadtbaudirektion, Planungsstelle

2.2 Verwaltungsgeschichte/Biographische Angaben:

2.3 Bestandsgeschichte:

2.4 Abgebende Stelle:

3.1 Form und Inhalt:
Darstellungstyp: Grundriss, Ansicht, Schnitt, Lageplan

3.2 Bewertung und Skartierung:

3.3 Neuzugänge:

3.4 Ordnung und Klassifikation:

4.1 Zugangsbestimmungen:

4.2 Reproduktionsbestimmungen:

4.3 Schrift

4.3 Sprache

4.4 Physische Beschaffenheit/Techn. Anforderungen
Transparentpapier

4.5 Findmittel:

Kein
Objektbild
vorhanden!

ISAD(G)-konforme Eingabemaske

Altdaten Plansammlung

	A	B	C	D	E	F	G	H	I	J	K	L	M	N	
	Ausführung	Orig. Datum	SuchDatum	Anzahl	Beschaffenheit	Bildnr	Kategorie	Objektliste	Projektname	Plandarstellung	Trägermaterial	Quellenez	Plandetail	Maßstab	1.1 Signatur
1	Original	undatiert		1	gut/verknittert		Profanbau	Wohnhausbau	Regulierungsplan für den Kalvariengürtel Graz	Lageplan	Transparentpapier	n.n.	Lageplan	1:625	Kulturamt
2	Original: Bleistift	15.03.1962	15.03.1962	1	sehr gut		Kleinobjekt								
3	Original farbig angel	undatiert		1	sehr gut										
4	Original Tusche auf L	undatiert		1	Gut										
5	Original Tusche auf L	28.02.1968		1											
6	Kopie, Tusche auf Tri	undatiert		3	gut		Profanbau	Bühne	Theater am Franzensplatz	Grundriss	Transparentpapier,		Theater Sitzplan	-	Kulturamt
7	Original Tusche			1	Gut	655	Profanbau	Öffentlicher Versorgungsbau	Zubau Obdachlosen asyl Rankengasse	Grundriss	Papier	655	Baukanzlei Erdgeschoss	1:100	Kulturamt
8	Original Tusche			1	Gut	655	Profanbau	Öffentlicher Versorgungsbau	Zubau Obdachlosen asyl Rankengasse	Grundriss	Papier	655	Baukanzlei Keller	1:100	Kulturamt
9	Original Tusche, farb			1	Gut	655	Profanbau	Öffentlicher Versorgungsbau	Zubau Obdachlosen asyl Rankengasse	Schnitt	Papier	655	Dachprofil	1:50	Kulturamt
10	Original Tusche, farb			1	Gut	655	Profanbau	Öffentlicher Versorgungsbau	Zubau Obdachlosen asyl Rankengasse	Schnitt	Papier	655	Schnitt	1:50	Kulturamt
11	Original Tusche, farb			1	Gut	655	Profanbau	Öffentlicher Versorgungsbau	Zubau Obdachlosen asyl Rankengasse	Grundriss	Papier	655	3. Obergeschoss	1:50	Kulturamt
12	Original Tusche, farb			1	Gut	655	Profanbau	Öffentlicher Versorgungsbau	Zubau Obdachlosen asyl Rankengasse	Grundriss	Papier	655	Dachgeschoss	1:50	Kulturamt
13	Lichtpause	November 1927	01.11.1927	1	leicht beschädigt	648	Profanbau	Öffentlicher Versorgungsbau	Berufsfeuerwehr Zentrale am Lendplatz	Grundriss	Papier	648	1. Stock- Grundriss, Nr.: 3/1b	1:200	Kulturamt
14	Original Tusche, Farb			1											
15	Blaupause, Kopie	März, 1929	01.03.1929	1	Gut	76	Monumentalbau	Repräsentationsbau	AUSBAU und ERWEITERUNG des RATHAUSES in GRAZ	Auszug Kataster	Papier	76	Auszug Kataster, Kat. Gem. Innere Stadt	1:625	Kulturamt
16	Original Tusche	Dezember, 1886	01.12.1886	1	Sehr Gut	1	Monumentalbau	Repräsentationsbau	AUSBAU des RATHAUSES in GRAZ	Ansicht	Papier	1	Plan Nr. 6: Fassade am Haupt-Platz	1:200	Kulturamt
17	Original Tusche	Dezember, 1886	01.12.1886	1	Sehr Gut	2	Monumentalbau	Repräsentationsbau	AUSBAU des RATHAUSES in GRAZ	Ansicht	Papier	2	Plan Nr. 7: Fassade in der Herren-Gasse	1:200	Kulturamt
18	Original Tusche	Dezember, 1886	01.12.1886	1	Sehr Gut	3	Monumentalbau	Repräsentationsbau	AUSBAU des RATHAUSES in GRAZ	Ansicht	Papier	3	Plan Nr. 8: Fassade in der Landhaus-Gasse	1:200	Kulturamt
19	Original Tusche	Dezember, 1886	01.12.1886	1	Sehr Gut	4	Monumentalbau	Repräsentationsbau	AUSBAU des RATHAUSES in GRAZ	Ansicht	Papier	4	Plan Nr. 9: Fassade in der Schmied-Gasse	1:200	Kulturamt
20	Original Tusche	Dezember, 1886	01.12.1886	1	Sehr Gut	5	Monumentalbau	Repräsentationsbau	AUSBAU des RATHAUSES in GRAZ	Grundriss	Papier	5	Plan Nr. 1: Grundriss des Kellers	1:200	Kulturamt
21	Original Tusche	Dezember, 1886	01.12.1886	1	Sehr Gut	6	Monumentalbau	Repräsentationsbau	AUSBAU des RATHAUSES in GRAZ	Grundriss	Papier	6	Plan Nr. 2: Grundriss des Erdgeschosses	1:200	Kulturamt
22	Original Tusche	Dezember, 1886	01.12.1886	1	Sehr Gut	7	Monumentalbau	Repräsentationsbau	AUSBAU des RATHAUSES in GRAZ	Grundriss	Papier	7	Plan Nr. 3: Grundriss des Ersten Stockes	1:200	Kulturamt
23	Original Tusche	Dezember, 1886	01.12.1886	1	Sehr Gut	8	Monumentalbau	Repräsentationsbau	AUSBAU des RATHAUSES in GRAZ	Grundriss	Papier	8	Plan Nr. 4: Grundriss des Zweiten Stockes	1:200	Kulturamt
24	Original Tusche	Dezember, 1886	01.12.1886	1	Sehr Gut	9	Monumentalbau	Repräsentationsbau	AUSBAU des RATHAUSES in GRAZ	Grundriss	Papier	9	Plan Nr. 5: Grundriss des Dritten Stockes	1:200	Kulturamt
25	Original Tusche	Dezember, 1886	01.12.1886	1	Sehr Gut	12	Monumentalbau	Repräsentationsbau	AUSBAU des RATHAUSES in GRAZ	Grundriss	Papier	12	Grundriss 1.Stock	1:50	Kulturamt
26	Original Tusche	Dezember, 1886	01.12.1886	1	Sehr Gut	13	Monumentalbau	Repräsentationsbau	AUSBAU des RATHAUSES in GRAZ	Grundriss	Papier	13	Grundriss 2.Stock	1:50	Kulturamt
27	Original Tusche	Dezember, 1886	01.12.1886	1	Sehr Gut	12	Monumentalbau	Repräsentationsbau	AUSBAU des RATHAUSES in GRAZ	Schnitt	Papier	12	Plan Nr. 10: Längenschnitt in der Hauptachse (Ha)	1:200	Kulturamt
28	Original Tusche	Dezember, 1886	01.12.1886	1	Sehr Gut	12	Monumentalbau	Repräsentationsbau	AUSBAU des RATHAUSES in GRAZ	Schnitt	Papier	12	Plan Nr. 11: Querschnitt nach AB (Schmiedgasse -	1:200	Kulturamt
29	Original Tusche	undatiert		2	Erheblich Beschädigt	15	Monumentalbau	Repräsentationsbau	AUSBAU des RATHAUSES in GRAZ	Ansicht	Karton	15	Plan Nr. 11: Fassade - Schmiedgasse, Fassade Her	1:100	Kulturamt
30	Original Tusche	undatiert		1	leicht beschädigt	16	Monumentalbau	Repräsentationsbau	AUSBAU des RATHAUSES in GRAZ	Ansicht	Karton	16	Plan Nr. 12: Fassade - Landhausgasse	1:100	Kulturamt
31	Original Tusche	April, 1887	01.04.1887	1	Sehr Gut	17	Monumentalbau	Repräsentationsbau	AUSBAU des RATHAUSES in GRAZ	Schnitt, Ansicht	Karton	17	Plan Nr. 5: Fassade in der Schmiedgasse	1:200	Kulturamt
32	Original Tusche	undatiert		1	Erheblich Beschädigt	18	Monumentalbau	Repräsentationsbau	AUSBAU des RATHAUSES in GRAZ	Schnitt, Ansicht	Karton	18	Plan Nr. 8: Längenschnitt durch die Höfe	1:100	Kulturamt
33	Original Tusche	Mai, 1888	01.05.1888	1	Erheblich Beschädigt	19	Monumentalbau	Repräsentationsbau	AUSBAU des RATHAUSES in GRAZ	Grundriss	Transparentpapier,	19	Warmwasser-Niederdruck-Luftheizungsanlage, K	1:100	Kulturamt

Exportdatei Altdaten Plansammlung (Ausschnitt), zur Nachbearbeitung in Excel und zum Reimport in GAIS

Importdatei Plansammlung GAIS

	B	C	D	E	F	G	H	I	J	K	
1	1.2 Titel	1.1 Signatur	1.5 Umfang	1.1 Signatur	2.1 Provenienz	1.4 Verzeichn	2.3 Bestands	2.2 Verwalту	3.1 Form und Inhalt	2.4 Abgeben	3.2
2	Rathaus-Bau in Graz: Ausführungspläne	4.2.1.1.1	7	4.2.1.1.1-AC1/01/01-1		Einzelstück			Darstellungstyp: Detailplan PlanverfasserIn: Alexander von Wielemans; Theodor Reuter		
3	Rathaus-Bau in Graz: Ausführungspläne	4.2.1.1.1	42	4.2.1.1.1-AC1/01/01-2		Einzelstück			Darstellungstyp: Detailplan PlanverfasserIn: Alexander von Wielemans; Theodor Reuter		
4	Rathaus-Bau in Graz: Mezzanin	4.2.1.1.1	1	4.2.1.1.1-AC1/01/01-3		Einzelstück			Darstellungstyp: Grundriss PlanverfasserIn: Alexander von Wielemans; Theodor Reuter		
5	Rathaus-Bau in Graz: Ausführungspläne	4.2.1.1.1	10	4.2.1.1.1-AC1/01/02-1		Einzelstück			Darstellungstyp: Detailplan PlanverfasserIn: Alexander von Wielemans; Theodor Reuter		
6	Ausbau des Rathauses in Graz: Planrostfeuerung für einen Wasserheizkessel	4.2.1.1.1	1	4.2.1.1.1-AC1/01/02-2		Einzelstück			Darstellungstyp: Detailplan PlanverfasserIn: Walz		
7	Rathaus-Bau in Graz: Caloriser	4.2.1.1.1	6	4.2.1.1.1-AC1/01/02-3		Einzelstück			Darstellungstyp: Detailplan PlanverfasserIn: Alexander von Wielemans; Theodor Reuter		
8	Rathaus-Bau in Graz: Ausführungspläne: Kanal, Türen, Warmwasser	4.2.1.1.1	4	4.2.1.1.1-AC1/01/02-4		Einzelstück			Darstellungstyp: Detailplan		
9	Ausbau des Rathauses in Graz: Mezzanin	4.2.1.1.1	1	4.2.1.1.1-AC1/01/02-5		Einzelstück			Darstellungstyp: Grundriss PlanverfasserIn: Alexander von Wielemans; Theodor Reuter		
10	Umbau des alten Rathauses: Erdgeschoss	4.2.1.1.1	1	4.2.1.1.1-AC1/01/02-6		Einzelstück			Darstellungstyp: Grundriss PlanverfasserIn: Alexander von Wielemans; Theodor Reuter		
11	Ausbau des Rathauses in Graz: Ausführungsplan Mauergrund aller Geschosse	4.2.1.1.1	2	4.2.1.1.1-AC1/01/02-7		Einzelstück			Darstellungstyp: Detailplan		
12	Ausbau des Stadthauses in Graz (Rathaus): Gesamtdarstellungen aller Geschosse	4.2.1.1.1	11	4.2.1.1.1-AC1/01/03-1		Einzelstück			Darstellungstyp: Grundriss, Schnitt, Ansicht PlanverfasserIn: Alexander von Wielemans; Theodor Reuter		
13	Rathaus-Bau in Graz: Gesamtdarstellungen	4.2.1.1.1	4	4.2.1.1.1-AC1/01/03-2		Einzelstück			Darstellungstyp: Ansicht, Schnitt PlanverfasserIn: Alexander von Wielemans; Theodor Reuter		
14	Rathaus-Bau in Graz: Teilweiser Umbau des 1. und 2. Stocks	4.2.1.1.1	2	4.2.1.1.1-AC1/01/03-3		Einzelstück			Darstellungstyp: Detailplan PlanverfasserIn: Alexander von Wielemans; Theodor Reuter		
15	Neubau der Gemeinde-Sparkasse in Graz: Schmiedgasse	4.2.1.1.1	1	4.2.1.1.1-AC1/01/03-4		Einzelstück			Darstellungstyp: Ansicht, Schnitt PlanverfasserIn: Alexander von Wielemans; Theodor Reuter		
16	Rathaus Altbestand	4.2.1.1.1	3	4.2.1.1.1-AC1/02/01-1	Hochbauamt	Einzelstück			Darstellungstyp: Ansicht		
17	Entwurf für einen Rathauskeller	4.2.1.1.1	10	4.2.1.1.1-AC1/02/02-1		Einzelstück			Darstellungstyp: Grundriss, Ansicht, Schnitt, Detailplan PlanverfasserIn: Hans Staudinger		
18	Rathaus: Fassadenumbau Hauptplatz	4.2.1.1.1	1	4.2.1.1.1-AC1/02/01-3	Hochbauamt	Einzelstück			Darstellungstyp: Ansicht		
19	Rathaus: Unbemaßte Bestandsaufnahme 2. und 3. Stock	4.2.1.1.1	3	4.2.1.1.1-AC1/02/01-4		Einzelstück			Darstellungstyp: Grundriss		
20	Rathaus: Leitungsplan	4.2.1.1.1	1	4.2.1.1.1-AC1/02/01-5		Einzelstück			Darstellungstyp: Grundriss PlanverfasserIn: Franz Fladischer		
21	Ausbau und Erweiterung des Rathauses in Graz: Rathaus Erweiterung	4.2.1.1.1	6	4.2.1.1.1-AC1/02/01-6	Stadtbauamt, Abt.	Einzelstück			Darstellungstyp: Grundriss, Schnitt		
22	Rathaus: Rathaus Erweiterung: 1., 3. und 4. Stock	4.2.1.1.1	1	4.2.1.1.1-AC1/02/01-7		Einzelstück			Darstellungstyp: Grundriss		
23	Rathaus: Unbemaßte Gesamtdarstellung des bisherigen Standes der Ämter	4.2.1.1.1	4	4.2.1.1.1-AC1/02/01-8	A 10/3	Einzelstück			Darstellungstyp: Grundriss		
24	Rathaus: Darstellungen des Dachgeschosses und Türme	4.2.1.1.1	1	4.2.1.1.1-AC1/02/01-9	Stadtbauamt	Einzelstück			Darstellungstyp: Ansicht PlanverfasserIn: Jos. F. Strobl		
25	Ausbau und Erweiterung des Rathauses in Graz: Unbemaßte Gesamtdarstellung des	4.2.1.1.1	1	4.2.1.1.1-AC1/02/01-10		Einzelstück			Darstellungstyp: Grundriss		
26	Ausbau und Erweiterung des Rathauses in Graz: Fassadenausschnitte	4.2.1.1.1	3	4.2.1.1.1-AC1/02/01-11	Stadtbauamt	Einzelstück			Darstellungstyp: Ansicht		
27	Ausbau und Erweiterung des Rathauses in Graz: Rathaus Schwemmkanalisation	4.2.1.1.1	1	4.2.1.1.1-AC1/02/01-12	Stadtbauamt	Einzelstück			Darstellungstyp: Schnitt		
28	Rathauskeller / Herrengasse / I. Bezirk: Rathaus Gesamtdarstellung	4.2.1.1.1	1	4.2.1.1.1-AC1/02/01-13	Stadtbauamt	Einzelstück			Darstellungstyp: Lageplan		
29	Rathaus: Eiserner Turm über dem Mittelbau: Detailpläne	4.2.1.1.1	7	4.2.1.1.1-AC1/02/05-1		Einzelstück			Darstellungstyp: Detailplan PlanverfasserIn: Brückenbauanstalt Graz		
30	Rathaus: Stahlbaudetail	4.2.1.1.1	1	4.2.1.1.1-AC1/02/05-2		Einzelstück			Darstellungstyp: Detailplan		
31	Rathaus: Steinmetzzeichnungen	4.2.1.1.1	4	4.2.1.1.1-AC1/02/05-3		Einzelstück			Darstellungstyp: Detailplan		
32	Rathaus: Mittelbau Türverschluss Vestibül	4.2.1.1.1	1	4.2.1.1.1-AC1/02/05-4		Einzelstück			Darstellungstyp: Detailplan PlanverfasserIn: Alexander von Wielemans; Theodor Reuter		

Importdatei Plansammlung (Ausschnitt) = Exportdatei Altdaten Plansammlung, ISAD(G)-konform nachbearbeitet

Tektonik GAIS: Sammlungen

← → ↻ <https://gais.graz.at/stadtarchiv-graz/baumansicht/anzeigen.jsf>

Apps

GRAZER ARCHIV INFORMATIONSSYSTEM

Home

- Bestandsstruktur
- Letzte Detailsansicht
- Informationen
 - Impressum
 - Kontakt

- Stadtarchiv Graz
 - Archiv der Stadt Graz (11)
 - Ehemalige Grazer Umgebungsgemeinden (17)
 - Nichtstädtische Provenienzen (3)
 - Sammlungen (3)**
 - AT-STARG 4.1 Multimediale Sammlungen (3)
 - AT-STARG 4.1.1 Fotosammlung (2)
 - AT-STARG 4.1.2 Plakat- und Grafiksammlung
 - AT-STARG 4.1.3 Ton-, Film- und Videosammlung (3)
 - AT-STARG 4.2 Raumhistorische Sammlungen (6)
 - AT-STARG 4.3 Stadtgeschichtliche Sammlungen (2)
 - Archivbibliothek (2)

Klassifikation Plansammlung

- Sammlungen (3)
 - AT-STARG 4.1 Multimediale Sammlungen
 - AT-STARG 4.1.1 Fotosammlung
 - AT-STARG 4.1.2 Plakat- und Grafiksammlung
 - AT-STARG 4.1.3 Ton-, Film- und Videosammlung (3)
 - AT-STARG 4.2 Raumhistorische Sammlungen (6)
 - AT-STARG 4.2.1 Plansammlung (17)**
 - AT-STARG 4.2.1.1 Amtsgebäude (5)
 - AT-STARG 4.2.1.2 Verwaltungsbauten (6)
 - AT-STARG 4.2.1.3 Kommunalbetriebe (3)
 - AT-STARG 4.2.1.4 Theaterbauten (7)
 - AT-STARG 4.2.1.5 Sakralbauten (1)
 - AT-STARG 4.2.1.6 Bildungseinrichtungen (2)
 - AT-STARG 4.2.1.7 Sportstätten (3)
 - AT-STARG 4.2.1.8 Heime (4)
 - AT-STARG 4.2.1.9 Wohngebäude (68)
 - AT-STARG 4.2.1.10 Städtebau (33)
 - AT-STARG 4.2.1.11 Schlossberg Graz (6)
 - AT-STARG 4.2.1.12 Parks (4)
 - AT-STARG 4.2.1.13 Plätze (7)
 - AT-STARG 4.2.1.14 Lager (13)
 - AT-STARG 4.2.1.15 Kasernen (45)
 - AT-STARG 4.2.1.16 Betriebsstätten (2)
 - AT-STARG 4.2.1.17 Diverse Bauten (17)

Standardisierung in GAIS

Aktuell bzw. geplant:

- ISO 15511 – ISIL-Code: AT-STARG
- ISO 8601 – Datumsfeld: JJJJ.MM.TT
- ISO 639-2/B – Codes für Sprachennamen
- ISO 15924 – Codes für Schriftnamen
- Verlinkung Personendaten mit GND
- Beschlagwortung mit kontrolliertem Vokabular (GND)
- Werteliste für ISAD(G): 2.1 Provenienz, 2.4 Abgebende Stelle

VÖA-Leitfaden ISAAR(CPF)

Leitfaden für die Anwendung von ISAAR(CPF) Standards und Richtlinien 97

Standards und Richtlinien

Eine Verzeichnung nach ISAAR(CPF) erzeugt zusätzlichen Nutzen und weitere Synergieeffekte, wenn innerhalb der Verzeichnungselemente internationale und nationale Standards verwendet werden.

Die nachfolgende Liste enthält relevante Standards, die zum Zeitpunkt der Abfassung der Empfehlungen existierten. Benutzende sollten sich auf die jeweils aktuellste Version der Standards berufen.

ISO 639-2 – Codes für Sprachennamen – Teil 2: Alpha-3 Code, Genf: Internationale Organisation für Normung, 1998. (Hinweis: wird laufend ergänzt, letztes Update 2011, siehe: <http://www.loc.gov/standards/iso639-2/langhome.html>).

DIN 690 – Information und Dokumentation – Richtlinien für Titelangaben und Zitierung von Informationsressourcen (ISO 690:2010); Berlin, Deutsches Institut für Normung, 2013.

ISO 999 – Information und Dokumentation – Richtlinien für den Inhalt, den Aufbau und die Darstellung von Registern, Genf: Internationale Organisation für Normung, 1996.

ISO 3166-1 – Codes für die Namen von Ländern und deren Untereinheiten – Teil 1: Codes für Ländernamen; Genf: Internationale Organisation für Normung, 2013.

ISO 3166-2 – Codes für die Namen von Ländern und deren Untereinheiten – Teil 2: Codes für untergeordnete Ländernamen; Genf: Internationale Organisation für Normung, 2013.

ISO 3166-3 – Codes für die Namen von Ländern und deren Untereinheiten – Teil 3: Codes für früher gebräuchliche Ländernamen; Genf: Internationale Organisation für Normung, 2013.

ISO 5963 – Dokumentation – Methoden zur Analyse von Dokumenten, Bestimmung ihres Inhaltes und Selektion von Indexier-Benennungen, Genf: Internationale Organisation für Normung, 1985.

DIN ISO 8601 – Datenelemente und Austauschformate – Informationsaustausch – Darstellung von Datum und Uhrzeit (ISO 8601:2004), Berlin: Deutsches Institut für Normung, 2006.

Aus: Scrinium, Band 70 (2016), S. 97

GAIS: Werteliste Deskriptoren

Bestand bis Stück Detail

1.3 Entstehungszeit: 1839-2004
Entstehungszeit von (D): 01.01.1839
Entstehungszeit bis (D): 31.12.2004

1.4 Verzeichnungsstufe: Bestand
1.5 Umfang: Benutzerdefinierte Stammdaten (166 Datensätze)

2.1 Provenienz: Stadtarchiv Graz

2.2 Verwaltungsgeschichte/Biographische Angaben:

2.3 Feld: 2.1 Provenienz
Suche nach 2.1 Provenienz:

2.4 Abgebende Stelle: A10/4 Hochbauamt

3.1 Form und Inhalt:
Großformatige planhafte Darstellungen von öffentlichen Grazer Gebäuden, unter anderem von Verwaltungsgebäuden (Rathaus, Amtshaus etc.), Wohnhausbauten, Kasernen, Schulen, Kindergärten, Versorgungsbauten und Theatern. u.a. auch Originalpläne der im Jahr 1938 zerstörten Grazer Synagoge. Bei ungefähr der Hälfte der enthaltenen Pläne handelt es sich um Originale, die weiteren Pläne sind zeitgenössische Kopien (Papier, Transparentpapier bzw. Blaupausen). In der Regel handelt es sich um Plansätze, vereinzelt gibt es auch reine Ausführungspläne (Detailpläne). Zur städtebaulichen Planung in den Jahren 1938-1945 befinden sich einige wenige Pläne im Bestand, darunter

3.2
A1 Personalamt
A10 Stadtbauamt
A10 Stadtbaudirektion
A10/1 Straßen- und Brückenbauamt
A10/2 Kanalbauamt
A10/3 Baupolizeiamt
A10/4 Hochbauamt
A10/5 Abteilung für Grünraum und Gewässer
A10/5 Gartenbauamt
A10/6 Stadtvermessungsamt
A10/7 Stadtverschönerungsamt
A10/8 Verkehrsplanungsamt
A10R Baurechtsamt
A12 Liegenschaftsverwaltung
A13 Sportamt
A15 Amt für Wirtschaft- und Tourismusentwicklung
A15 Schlichtungsamt
A16 Kulturamt
A17 Baurechtsamt
A19 Abteilung für Lebensmitteleaufsicht und Märkte
A2 Amt für Bevölkerungs- und Kultuswesen
A2 BürgerInnenamt, Referat Standesamt

3.3 Neuzugänge:

4.1 Zugangsbestimmungen:

4.3 Sprache

4.4 Physische Beschaffenheit/techn. Anforderungen

GND-Verlinkung in GAIS: W. Kienzl

The screenshot displays the GAIS interface with two main windows. The left window, titled 'Externe Personendaten (2 Datensätze)', shows search results for 'Kienzl, Wilhelm'. Two entries are listed, each with a GND ID and a brief biography. The right window, titled 'Personen/Körperschaften', shows a list of persons with columns for Name, Vorname, and a full name. Below the list, there are fields for 'betroffene Person', 'Anzeigename', 'Name', 'Weitere Personennamen', 'Berufe', 'O-GND', 'Notiz', and 'Verwendet bei'.

Externe Personendaten (2 Datensätze)

Externe Personendaten
Externe Personendaten

Suche:
kienzl, wilhelm

Kienzl, Wilhelm [O-GND: 11617496X]
Vater d. Komponisten Wilhelm Kienzl; Landtagsabgeordneter und Bürgermeister in Graz; 1827-1902
Oberbürgermeister
<http://d-nb.info/gnd/11617496X>

Kienzl, Wilhelm [O-GND: 11877149]
Kienzl-Rosegger, ...; Kienzl, W.; Kienzl, Wilh.
Österr. Komponist; 17.01.1857-03.10.1941; 1857-1941
Komponist; Musikschriftsteller; Musiker; k; s; q; Hrsg.; Kl
<http://d-nb.info/gnd/11877149>

Personen/Körperschaften

Rolle/Funktion < Alle Personen / Körperschaft > Materialien zur Person

Name	Vorname	
Kienzl	Wilhelm	Wilhelm Kienzl
Kienzl	Wilhelm	Wilhelm Kienzl

betroffene Person

Kienzl, Wilhelm
Kienzl, Wilhelm

Link:

EAD Datei:

Signatur gesamt
AT-STARG 3.3.3

betroffene Person:

Anzeigename: **Wilhelm Kienzl**
Name: Kienzl, Wilhelm

Weitere Personennamen:
Weiterer Name: Kienzl-Rosegger, ...
Weiterer Name: Kienzl, W.
Weiterer Name: Kienzl, Wilh.

Berufe:

O-GND: 11617496X <http://d-nb.info/gnd/11617496X>

Notiz:
Wirkungsort: Graz
Vater d. Komponisten Wilhelm Kienzl;
Landtagsabgeordneter und Bürgermeister in Graz

Verwendet bei:
[5 Objekten](#)

Beschlagwortung (VZE)	Notiz

Plansammlung GAIS

AT-STARG 4.2 Raumhistorische Sammlungen
AT-STARG 4.2.1 Plansammlung
AT-STARG 4.2.1.1 Amtsgebäude
AT-STARG 4.2.1.1.1 Rathaus
AT-STARG 4.2.1.1.1-AC1/01/01-1 Rathaus-Bau in Graz: Ausführungspläne
AT-STARG 4.2.1.1.1-AC1/01/01-3 Rathaus-Bau in Graz: Mezzanin

Angaben zur Identifikation

Signatur: AT-STARG 4.2.1.1.1-AC1/01/01-1
Entstehungszeit: ca. 1880-1890
Titel: Rathaus-Bau in Graz: Ausführungspläne
Akt
Blatt

Inhalt: Darstellungstyp: Detailplan
PlanverfasserIn: Alexander von Wielemans; Theodor Reuter

Beschlagwortung: Amtsgebäude
Rathaus

Zugangs- und Benutzungsbedingungen

Physischer Zustand/techn Anforderungen: Kopie

Sachverwandte Unterlagen

Veröffentlichungen: Der Rathaus-Bau in Graz, Graz: Verlag des Stadtrathes, 1890.

Verzeichnungskontrolle

BearbeiterIn: Matthias Holzer
Tamara Kefer
Gerhard Schwarz

Verzeichnungsgrundsätze: ISAD(G)
Datum/Zeitraum der Verzeichnung: 22.08.2018
betroffene Person: Alexander Wielemans von Monteforte
Link: https://www.graz.at/cms/beitrag/100058666/7773144/Das_Grazer_Rathaus.html

Verzeichnungsgrundsätze:	ISAD(G)
Datum/Zeitraum der Verzeichnung:	22.08.2018
betroffene Person:	Alexander Wielemans von Monteforte
Link:	https://www.graz.at/cms/beitrag/100058666/7773144/Das_Grazer_Rathaus.html



starte Slideshow



Voriges Nächstes

8.150.jpg

Open data: EAD-Datei Download

GRAZER ARCHIV INFORMATIONSSYSTEM

PLANSAMMLUNG

Home Volltextsuche Suche

Beständestruktur

Letzte Detailsansicht

Informationen

Impressum

Kontakt

Findmittel: Die Pläne sind mit einem kontrollierten Vokabular beschlagwortet.


Kopien/Reproduktionen: Stadtmuseum Graz, IKG Graz: Kopien der Synagogenpläne

Verwandte Unterlagen: Stadtarchiv Graz: Bestand Bauakten; Bauwesen alte Registratur; Städtisches Ökonomat
GrazMuseum (Stadtmuseum Graz): Plansammlung
Steiermärkisches Landesarchiv: Bestandsgruppe Sondersammlungen: Plänesammlung: Sammlung „Pläne Graz“;

Veröffentlichungen: Die Kunstdenkmäler der Stadt Graz. Die Profanbauten des I. Bezirkes, Altstadt: mit Einleitungen über die topographische und architektonische Entw von Wiltraud Resch; Horn, Wien 1997. (Österreichische Kunsttopographie ; 53)
Die Kunstdenkmäler der Stadt Graz. Die Profanbauten des II., III. und VI. Bezirkes, bearb. von Erik Hilzensauer, 1. Aufl., Horn, Wien 2013. (Österre 60)
Die Kunstdenkmäler der Stadt Graz. Die Profanbauten des IV. und V. Bezirkes (Lend und Gries), bearb. von Amélie Sztatecsny; Horn, Wien 1984. (Kunsttopographie ; 46)
Eva Doppler: Virtuelle Rekonstruktion der zerstörten Synagoge in Graz, Wien, Techn. Univ., Dipl.-Arb., 2015. [https://www.grazmuseum.at/gais/Plansammlung.xml](https://publik.tuwien.ac.at/files/PubD Wilhelm Steinböck (Hg.): Graz als Garnison. Beiträge zur Militärgeschichte der steirischen Landeshauptstadt, Graz, Wien: Leykam 1982.</p><p>Verzeichnungskontrolle</p><p>BearbeiterIn: Tamara Kefer
Matthias Holzer</p><p>Verzeichnungsgrundsätze: ISAD(G)</p><p>Datum/Zeitraum der Verzeichnung: 15.12.2017</p><p>EAD Datei: <a href=)

7.1 Status bearbeitung: in Bearbeitung

Stadtarchiv Graz - © CC-BY (ausgenommen Rechte der Fotografien)



Zusammenfassung

- Standardkonforme Erschließung, interoperable Metadaten und Austauschformate sind die Grundlage dafür, dass Findmittel effizient genutzt und nachgenutzt werden können
- Normdaten sind speziell für Sammlungen wichtig



- Folie 2: US National Archives, @USNatArchives, veröffentlicht am 01.04.2019, 06:10 Uhr, online unter: <https://twitter.com/USNatArchives/status/1112703742644838400>
- Folie 3: MOOERS, Calvin N., Mooers' Law or why some retrieval systems are used and others are not. In: Bulletin of the American Society for Information Science 23(1), October/November 1996, S. 22-23. [Zugriff am: 04.04.2019]. Verfügbar unter: http://www.asis.org/Bulletin/Oct-96/OctNov96_Mooers.pdf
- Folie 5, 6: SCHEVEN, Esther, ISO 25964 - Thesauri und Interoperabilität mit anderen Vokabularien [PowerPoint-Präsentation]. Bibliothekskongress Leipzig: DNB, 14.03.2013. [Zugriff am: 04.04.2019]. Verfügbar unter: http://www.isko-de.org/data/uploads/2013_Scheven.pdf; Folie 5, Grafik: KÜHNEL, Karsten, Ein Dokumentationsprofil für ein Universitätsarchiv – Teil 2: Funktionsanalyse. [Zugriff am: 04.04.2019]. Verfügbar unter: <https://archive20.hypotheses.org/699>
- Folie 6: The Society of American Archivists, Encoded Archival Description Tag Library, Version 2002, Appendix A: EAD Crosswalks, [Zugriff am: 04.04.2019]. Verfügbar unter: https://www.loc.gov/ead/tglib/appendix_a.html
- Folie 7: HEUVELMANN, Reinhold, GND and URIs: Integration and Identification, Presentation given at the OCLC Linked Data Roundtable during the ALA Midwinter Meetings 2016 in Boston: DNB, 09.01.2016. [Zugriff am: 04.04.2019]. Verfügbar unter: <https://www.slideshare.net/sollbruchstelle/gnd-and-uris-integration-and-identification>
- Folie 11: Grazer Archivinformationssystem, Beständestruktur. Verfügbar unter: <https://gais.graz.at/stadtarchiv-graz/>
- Folie 12: Verband Österreichischer Archivarinnen und Archivare (VÖA), Leitfaden für die Anwendung von ISAAR(CPF). Erarbeitet von der Arbeitsgruppe „Standards und Normen“ des VÖA, Leitung: Karin Sperl. In: Scrinium, Band 70(2016), S. 93-153, S. 97. [Zugriff am: 04.04.2019]. Verfügbar unter: <http://www.voea.at/scrinium.html>

**Vielen Dank für Ihre
Aufmerksamkeit!**

